

# Цртање мапа (Scribble Maps)

---



## Адреса

<http://www.scribblemaps.com/>

## Кратак опис

Цртање мапа преко овог алата је веома занимљиво и једноставно. Алати за прављење мапа су јако лепо урађени тако да омогућавају креирање мапа и оним корисницима који немају пуно искуства у раду на рачунару. Сливовита линија алатки са додатним објашњењима која са појављују преласком преко алата пружају додатно олакшање. Сам алат садржи више различитих могућности које се могу користити појединачно, али и комбиновати. Једна од могућности је постављање различитих обележивача за изабране локације. Палета обележивача је веома богата и разнолика. Изабрани обележивач се поставља једноставним кликом на жељену локацију, при чему му задајемо натпис и имамо могућност постављања додатног објашњења. На исти начин се на одређеним локацијама поставља и додатни текст, слика или видео запис. Делови мапе се могу обојити различитим бојама помоћу правилних геометријских објеката. Такође се слободном руком или правом линијом могу исцртавати путање од једне до друге локације и на тај начин дефинисати растојање. Боје, врсте и дебљине линија, величина и боја текста као и боје постављених геометријских објеката се могу мењати и прилагођавати. Алат омогућава дељење направљених мапа преко социјалних мрежа, постављање у блогове, као и слање електронском поштом.

У овој мапи можете представити све што желите: маршруте, путовања, сеобе, историјске споменике, литерарна путовања... Можемо га користити за прављење различитих тематских мапа из географије и историје, али и из других предмета. Занимљиво би било при обради неког књижевног дела дефинисати локације главних радњи, обележити места која су описана у путопису... Ученици би по повратку са екскурзије могли направити мапу својих обилазака са коментарима, фотографијама и видео-записима.

Упутства на енглеском језику [овде](#), [овде](#) и [овде](#).

Примере можете погледати на самом сајту на страници са мапама:


<http://www.scribblemaps.com/maps/>

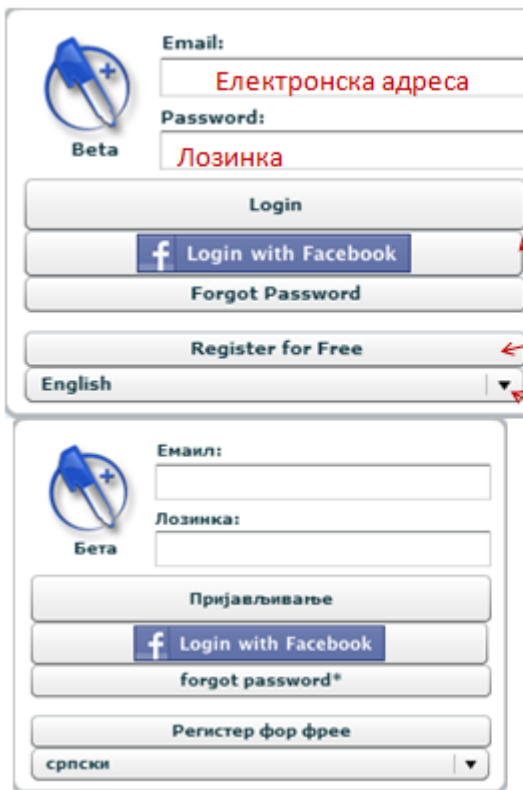
## Процес креирања мапе

За коришћење алата потребно је ући на адресу <http://www.scribblemaps.com/>

### Регистрација и креирање налога

Да бисте користили алат, није потребно да се региструјете јер је основни сервис потпуно бесплатан и омогућава вам да креирате прилагођене мапе, виџете и слике. Алат такође омогућава и креирање налога за плаћену верзију алата и бесплатно испробавање обогатеног алата још неким алаткама, али направљене мапе преко овог налога се не могу снимити, ни делити. Оно што бесплатном регистрацијом на сајт добијате је то што постоји могућност локализације целог сајта на различите језике укључујући и наш, па су све комнаде на српском, а то вам може олакшати упознавање са алатом.

Ако се одлучите да самостално истрежујете алат уласком на адресу алата треба кликнути на опцију  **Pro Login**, попунити потребне информације и изабрати жељени језик.



The image shows two versions of the ScribbleMaps login and registration form. The top version is in English, and the bottom version is in Serbian. Red arrows point to specific buttons with instructions in Serbian.

**English Version (Top):**

- Email:  (Label: Електронска адреса)
- Password:  (Label: Лозинка)
- Login
- Login with Facebook
- Forgot Password
- Register for Free
- English (dropdown menu)

**Serbian Version (Bottom):**

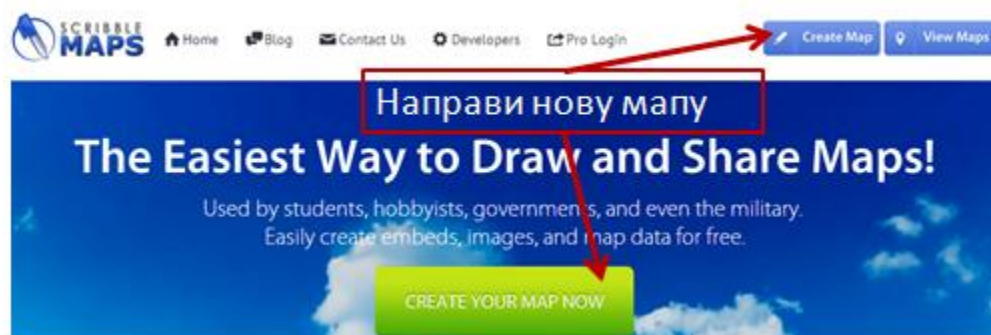
- Емаил:
- Лозинка:
- Пријављивање
- Login with Facebook
- forgot password\*
- Регистер фор фрее
- српски (dropdown menu)

**Instructions (in red boxes):**

- Регистрација преко Фејсбук налога (points to "Login with Facebook")
- Кликнете за бесплатну регистрацију (points to "Register for Free")
- Кликом на стрелицу бирате жељени језик (points to the language dropdown menu)

## Прављење нове мапе

Ако желимо да направите мапу коју ћете делити или уградити на Веб-место потребно је кликнути на тастер *Направи мапу*.

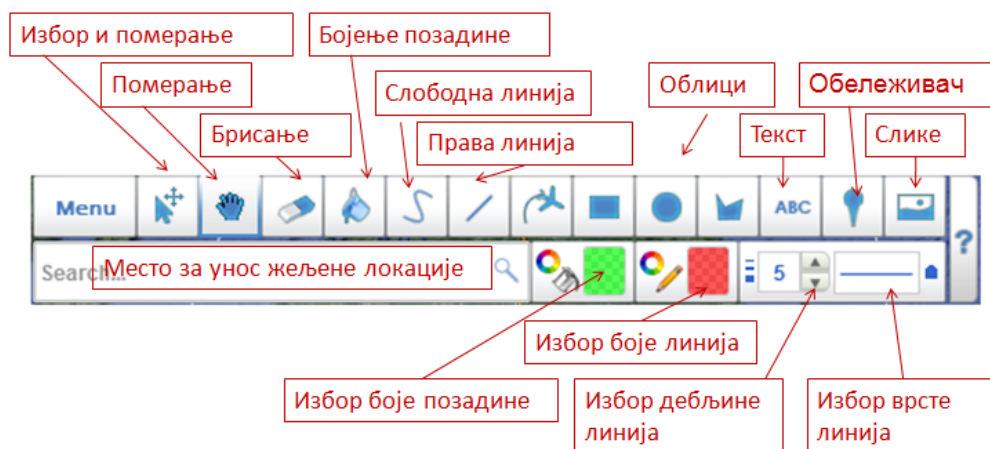


## Радно окружење

Уласком у радно окружење добијате мапу света на којој можете да бирате који приказ мапе желите (сателитску, хибридную, теренску...), алате за уређивање и простор за претраживање локације, у коме треба да унесете жељену локацију.

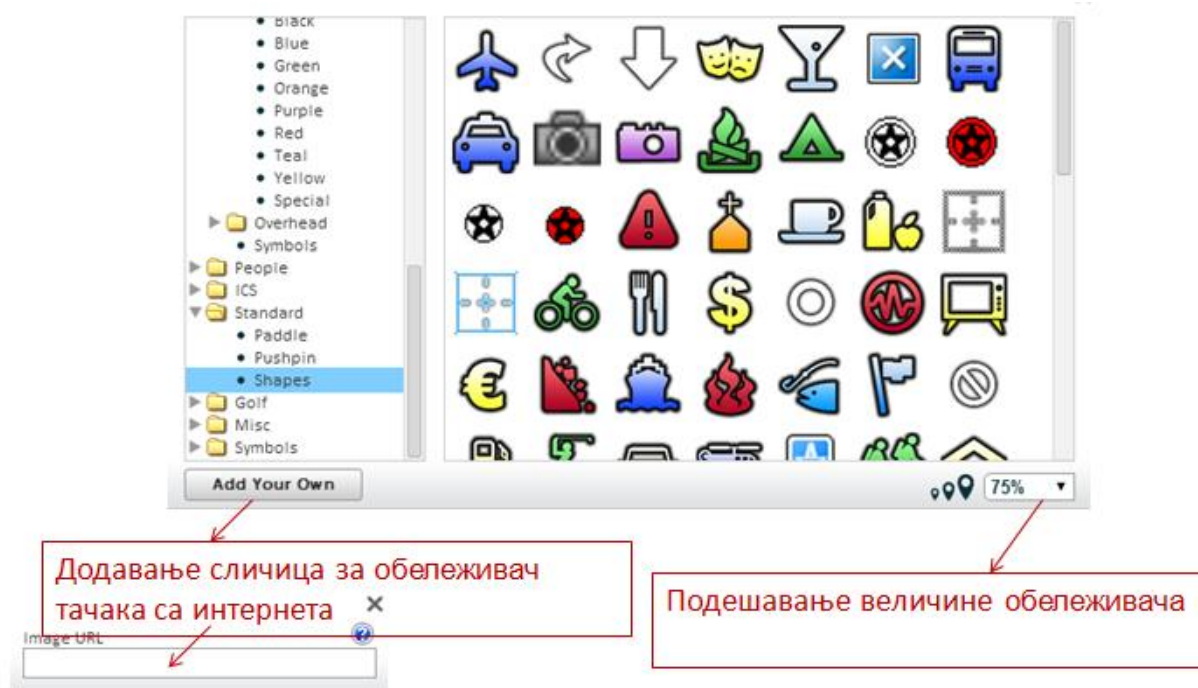


У оквиру алатки за рад на мапи имате опцију *Мени* у којој се налазе команде за снимање, преузимање, дељење и уградњу. Остале алатке омогућавају да се делови мапе могу обојити различитим бојама помоћу правилних геометријских објеката. Такође се слободном руком или правом линијом могу исцртавати путање од једне до друге локације и на тај начин дефинисати растојање. Боје, врсте и дебљине линија, величина и боја текста као и боје постављених геометријских објеката се могу мењати и прилагођавати. Алат омогућности је постављање различитих обележивача за изабране локације, као и постављање фотографија.

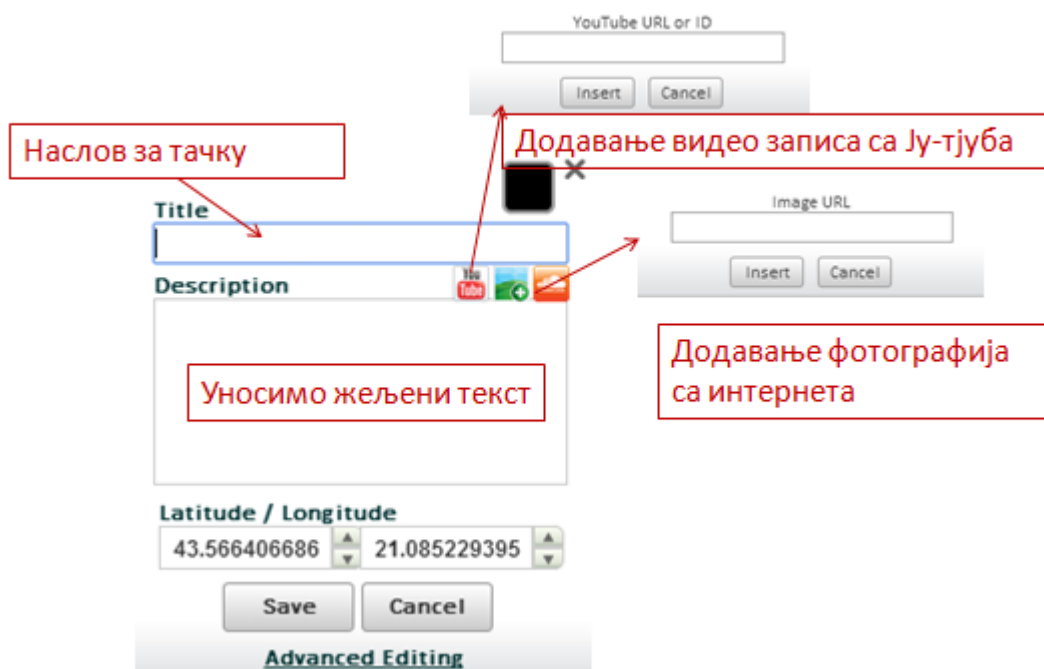


## Постављање обележивача

Палета обележивача је веома богата и разнолика. Изабрани обележивач се поставља једноставним кликом на жељену локацију.



Избраном обележивачу задајемо натпис и имамо могућност постављања додатног објашњења, као и додавања видео записа са Ју-тјуба или фотографија са интернета.

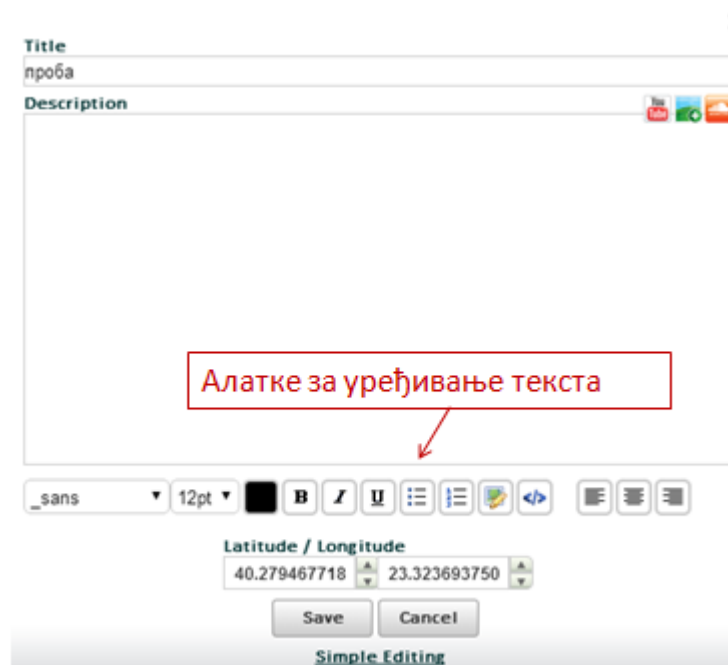


### Уношење текста

Приликом уношења текста имамо исте могућности као и код постављања обележивача.



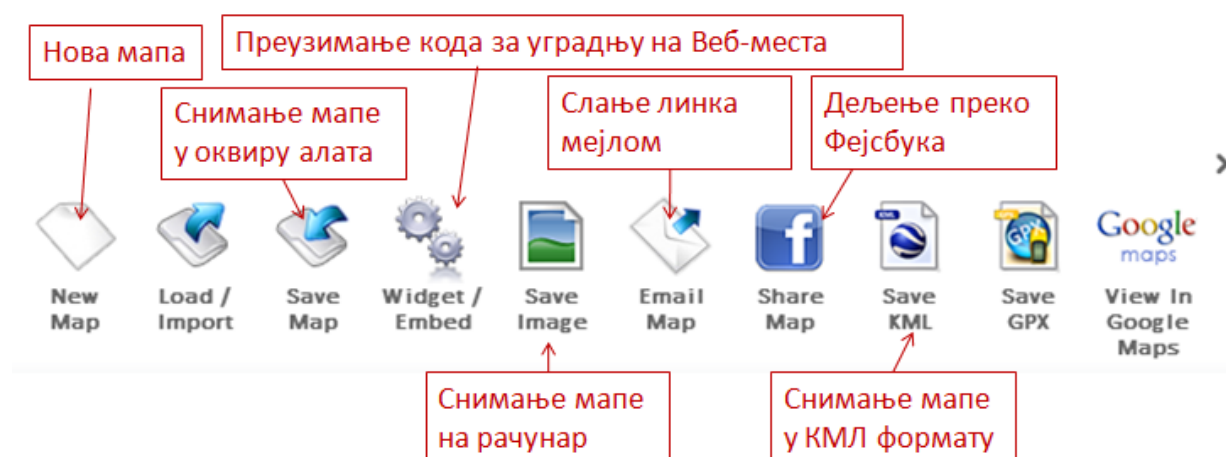
За унете описе, алат омогућава додатно уређивање текста преко једноставног текст уређивача.



Приликом додавања видео-записа и фотографија алат омогућава додавање једне фотографије или видео-запис.

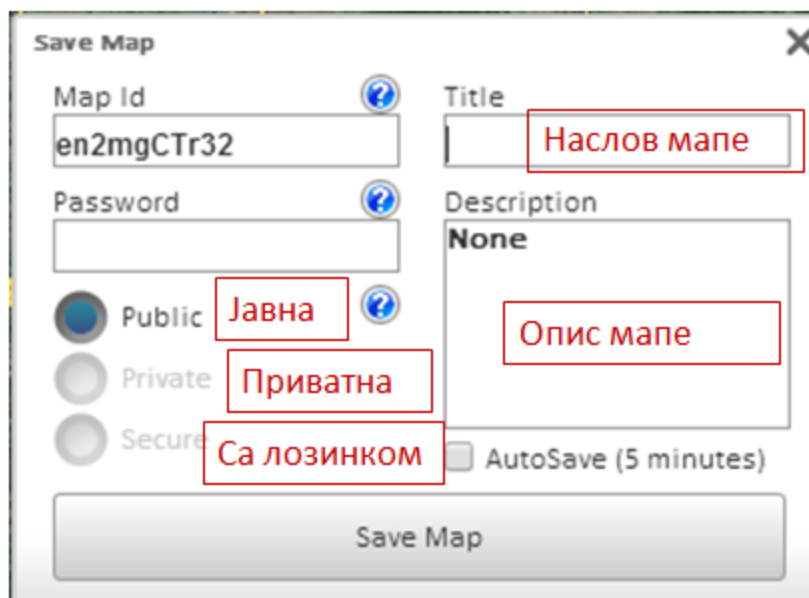
### Снимање, преузимање и дељење

Алат омогућава дељење направљених мапа преко социјалних мрежа, постављање у блогове, као и слање електронском поштом.

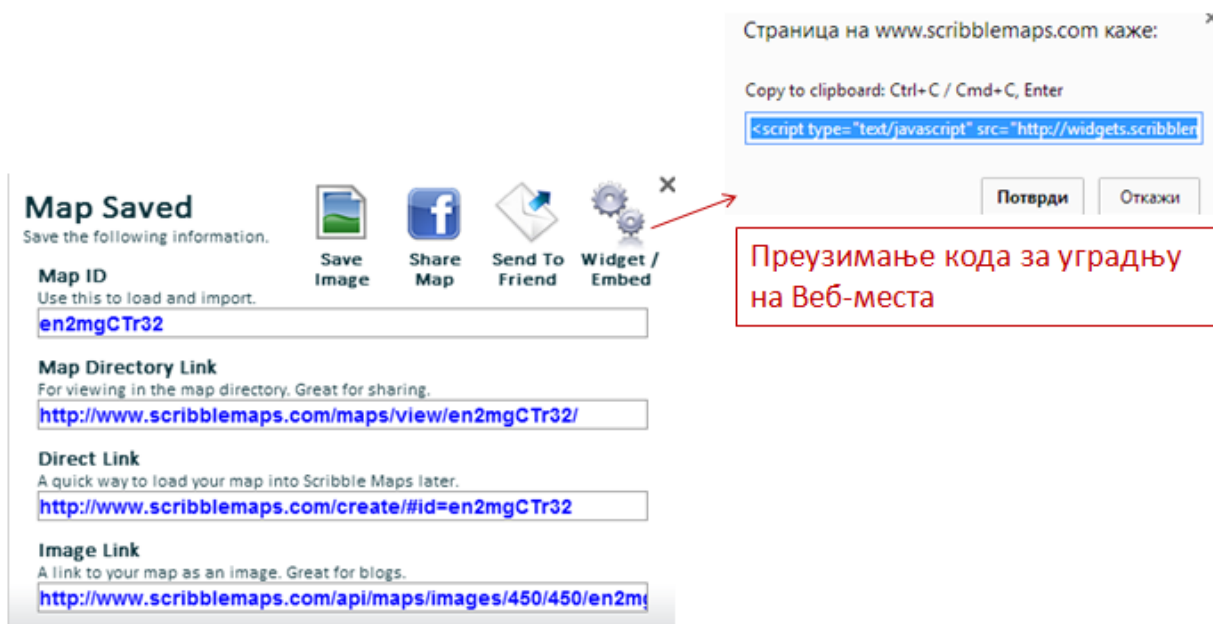




Приликом снимања мапе дефинише наслов и опис мапе, као и приватност мапе. Мапа може бити јавна, приватна или мапа којој може да се приступи са задатом лозинком.



Снимљена мапа аутоматски добија идентификациони број, линк преко кога се може делити, линк ка слици мапе и код за уградњу.



Map Saved

Save the following information.

Map ID  
Use this to load and import.  
[en2mgCTr32](#)

Map Directory Link  
For viewing in the map directory. Great for sharing.  
<http://www.scribblemaps.com/maps/view/en2mgCTr32/>

Direct Link  
A quick way to load your map into Scribble Maps later.  
<http://www.scribblemaps.com/create/#id=en2mgCTr32>

Image Link  
A link to your map as an image. Great for blogs.  
<http://www.scribblemaps.com/api/maps/images/450/450/en2mg>

Страница на [www.scribblemaps.com](http://www.scribblemaps.com) каже:

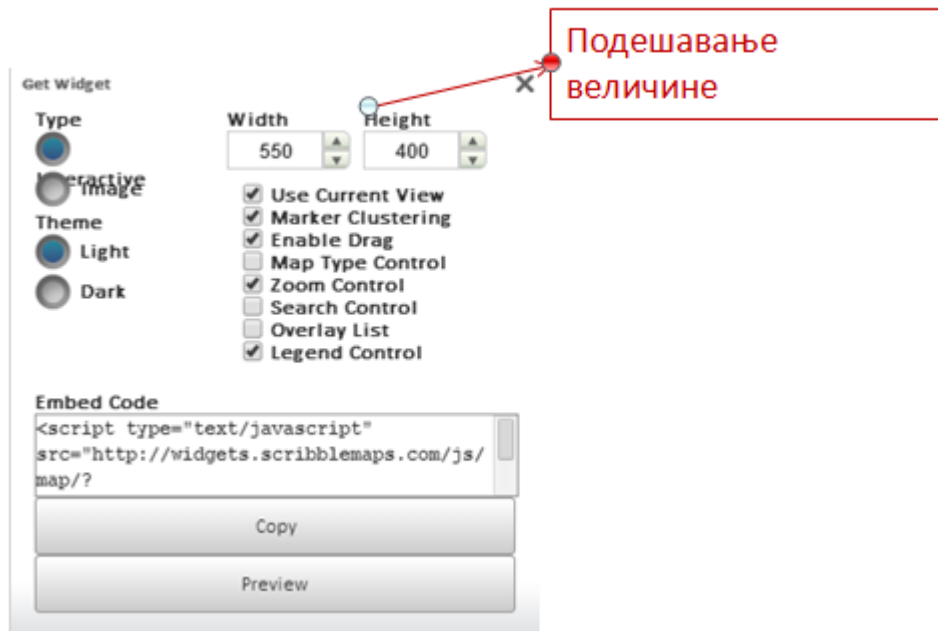
Copy to clipboard: Ctrl+ C / Cmd+ C, Enter

```
<script type="text/javascript" src="http://widgets.scribblemaps.com/widget/en2mgCTr32.js"></script>
```

Преузимање кода за уградњу на Веб-места

Направљене мапе се могу преузети на рачунар у различитим форматима (ПНГ, КМЛ...).

Избором опције за преузимање кода за уградњу постоји могућност додатног подешавања изгледа мапе приликом уградње.



Гордана Петровић